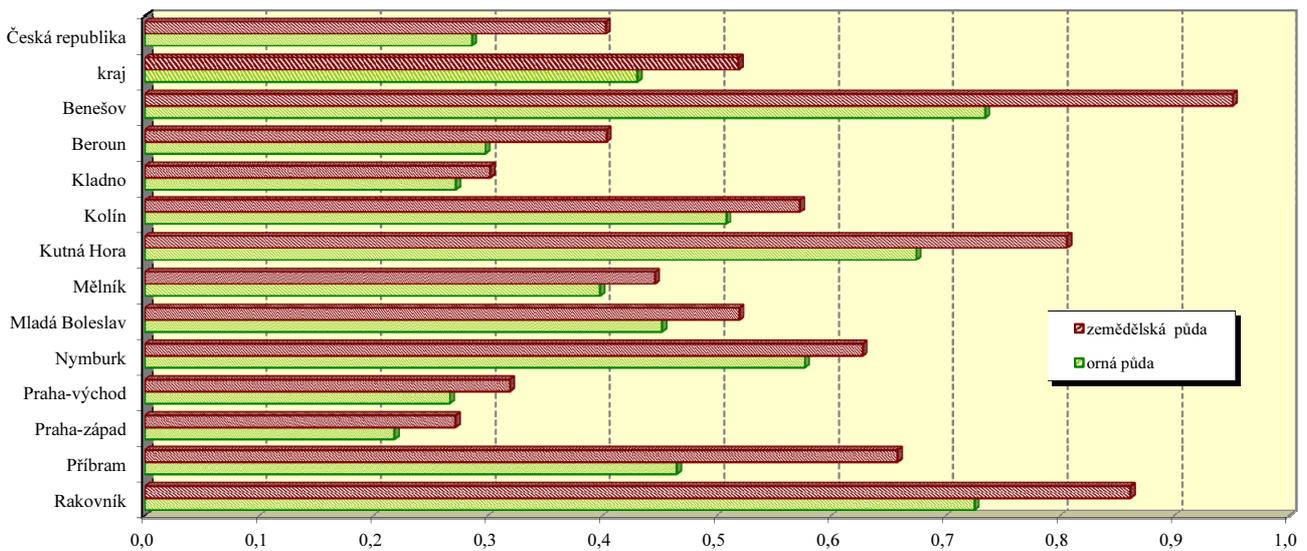
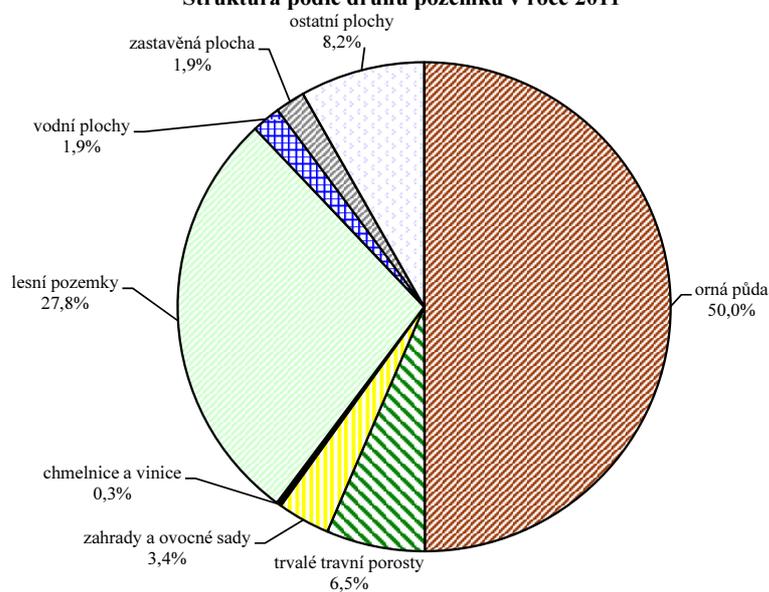


Středočeský kraj

Výměra půdy na 1 obyvatele v roce 2011



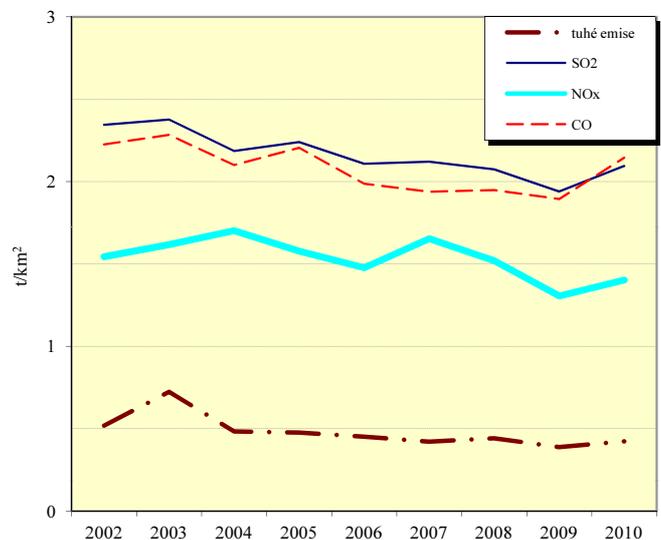
Struktura podle druhů pozemků v roce 2011



Emise hlavních znečišťujících látek REZZO 1 - 3 v roce 2010 (t/rok)

Území	Emise tuhých látek ¹⁾	Oxid siřičitý (SO ₂)	Oxidy dusíku (NO _x)	Oxid uhelnatý (CO)
Benešov	473,3	911,6	367,6	2 467,4
Beroun	266,9	448,6	256,4	2 391,7
Kladno	408,4	3 501,6	2 145,0	1 737,9
Kolín	310,3	2 054,2	703,2	1 687,3
Kutná Hora	303,3	622,9	163,0	1 481,5
Mělník	817,3	9 536,7	9 448,1	2 540,3
Mladá Boleslav	376,5	1 477,3	841,4	2 147,2
Nymburk	268,1	558,0	236,0	1 495,3
Praha - východ	333,7	529,9	198,1	1 653,5
Praha - západ	259,8	541,3	194,8	1 500,3
Příbram	575,5	2 289,3	707,1	3 213,0
Rakovník	267,0	604,1	190,7	1 312,7
kraj	5 355,8	23 075,5	15 451,4	23 628,1
Česká republika	33 426,6	169 731,6	131 298,4	234 726,3
% kraje v rámci ČR	16,0	13,6	11,8	10,1

Měrné emise (REZZO 1 - 3)²⁾



1) emise VOC, TZL, a NH₃ z nesledovaných zdrojů použití rozpouštědel, chovu hosp. zvířat a stavebních činností údaje za okresy nezahnují

2) nezahrnuje plošné tuhé emise VOC, TZL, a NH₃ z nesledovaných zdrojů použití rozpouštědel, chovu hosp. zvířat a stavebních činností